

KLEPACZKA

ARKUSZ 11

ARKUSZ 18

DŁUGI KĄT

ZAŁĄCZNIK NR 23
DO UCHWAŁY NR /2013
RADY GMINY WRĘCZYCA WIELKA
Z DNIA

 **granice obszaru objętego projektowanym planem**

RM

7



DŁUGI KĄT

BOROWE

**ZAŁĄCZNIK NR 24
DO UCHWAŁY NR /2013
RADY GMINY WRĘCZYCA WIELKA
Z DNIA**


**granice obszaru objętego
projektowanym planem**



ARKUSZ 33

PUSZCZEW

ZAŁĄCZNIK NR 25
DO UCHWAŁY NR /2013
RADY GMINY WRĘCZYCA WIELKA
Z DNIA

 **granice obszaru objętego**
projektowanym planem




ZAŁĄCZNIK NR 26
DO UCHWAŁY NR /2013
RADY GMINY WRĘCZYCA WIELKA
Z DNIA

ARK

 granice obszaru objętego projektowanym planem



ZAŁĄCZNIK NR 32
DO UCHWAŁY NR /2013
RADY GMINY WRĘCZYCA WIELKA
Z DNIA

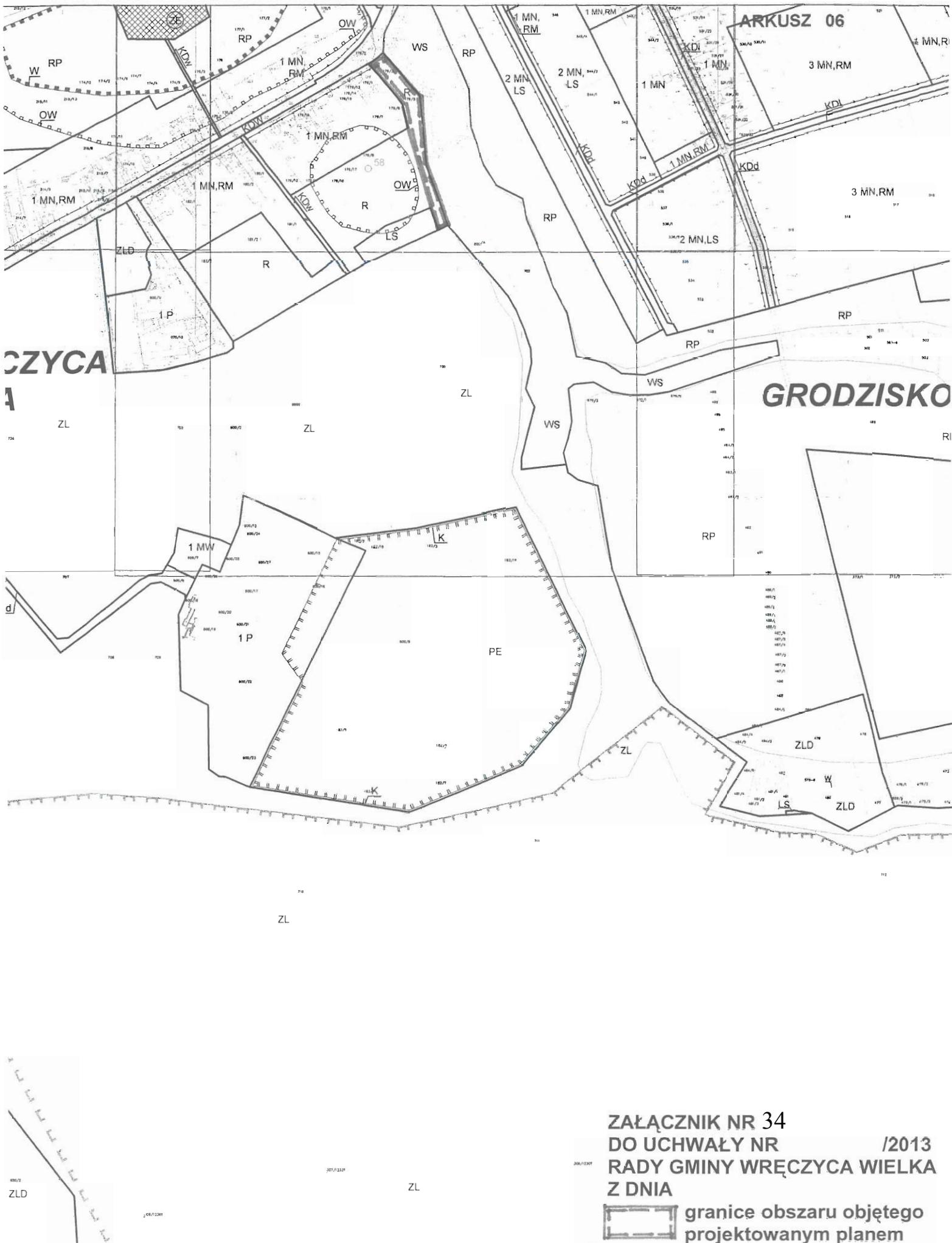
 **granice obszaru objętego**
projektowanym planem

ZAŁĄCZNIK NR 33
DO UCHWAŁY NR /2013
RADY GMINY WRĘCZYCA WIELKA
Z DNIA



granice obszaru objętego
projektowanym planem





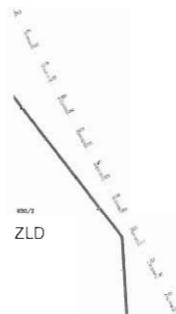
ARKUSZ 06

WRCZYCA

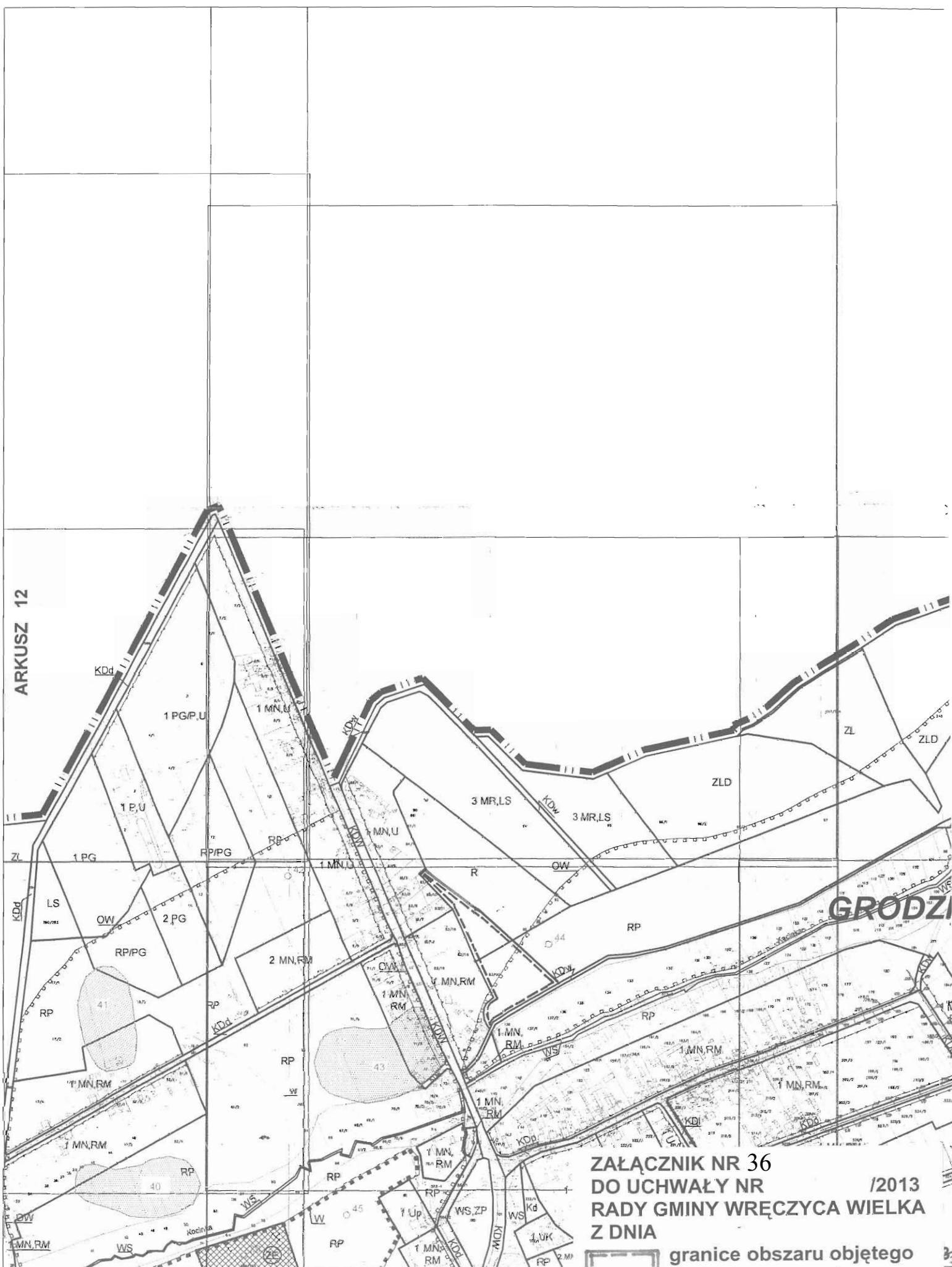
GRODZISKO

ZAŁĄCZNIK NR 34
DO UCHWAŁY NR /2013
RADY GMINY WRĘCZYCA WIELKA
Z DNIA

 granice obszaru objętego
projektowanym planem





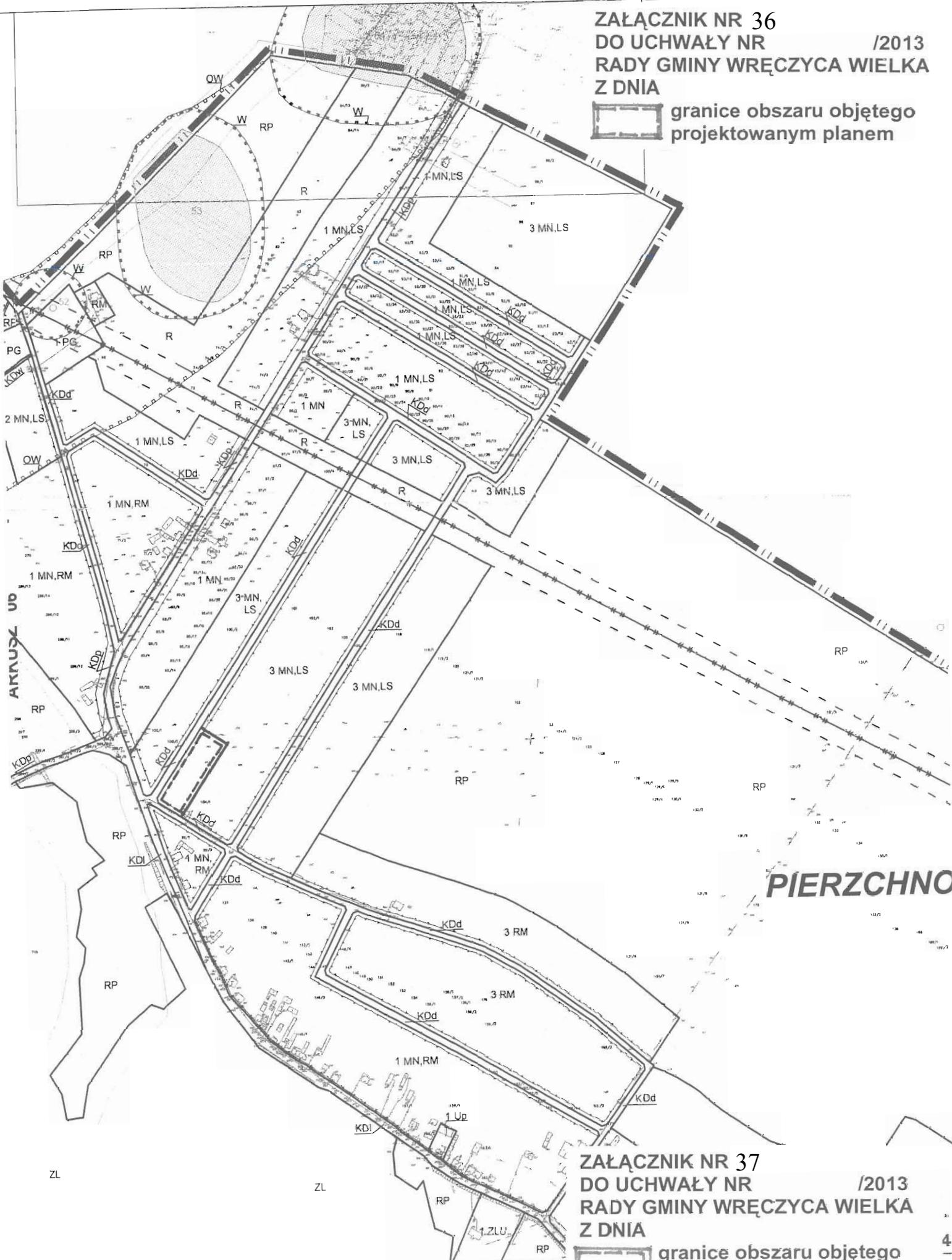


ZAŁĄCZNIK NR 36
DO UCHWAŁY NR /2013
RADY GMINY WRĘCZYCA WIELKA
Z DNIA

 **granice obszaru objętego projektowanym planem**

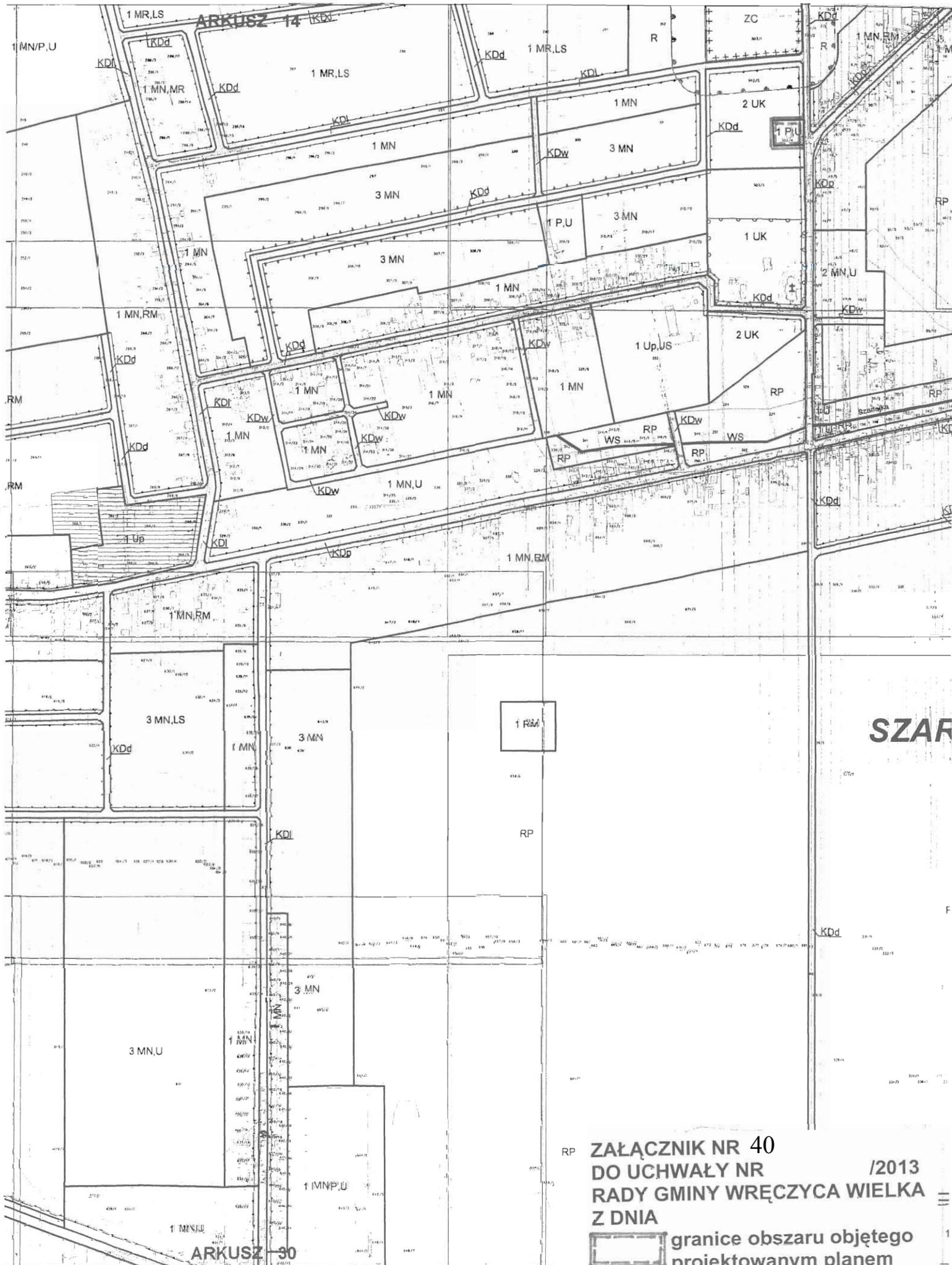
ZAŁĄCZNIK NR 36
DO UCHWAŁY NR /2013
RADY GMINY WRĘCZYCA WIELKA
Z DNIA

 granice obszaru objętego projektowanym planem



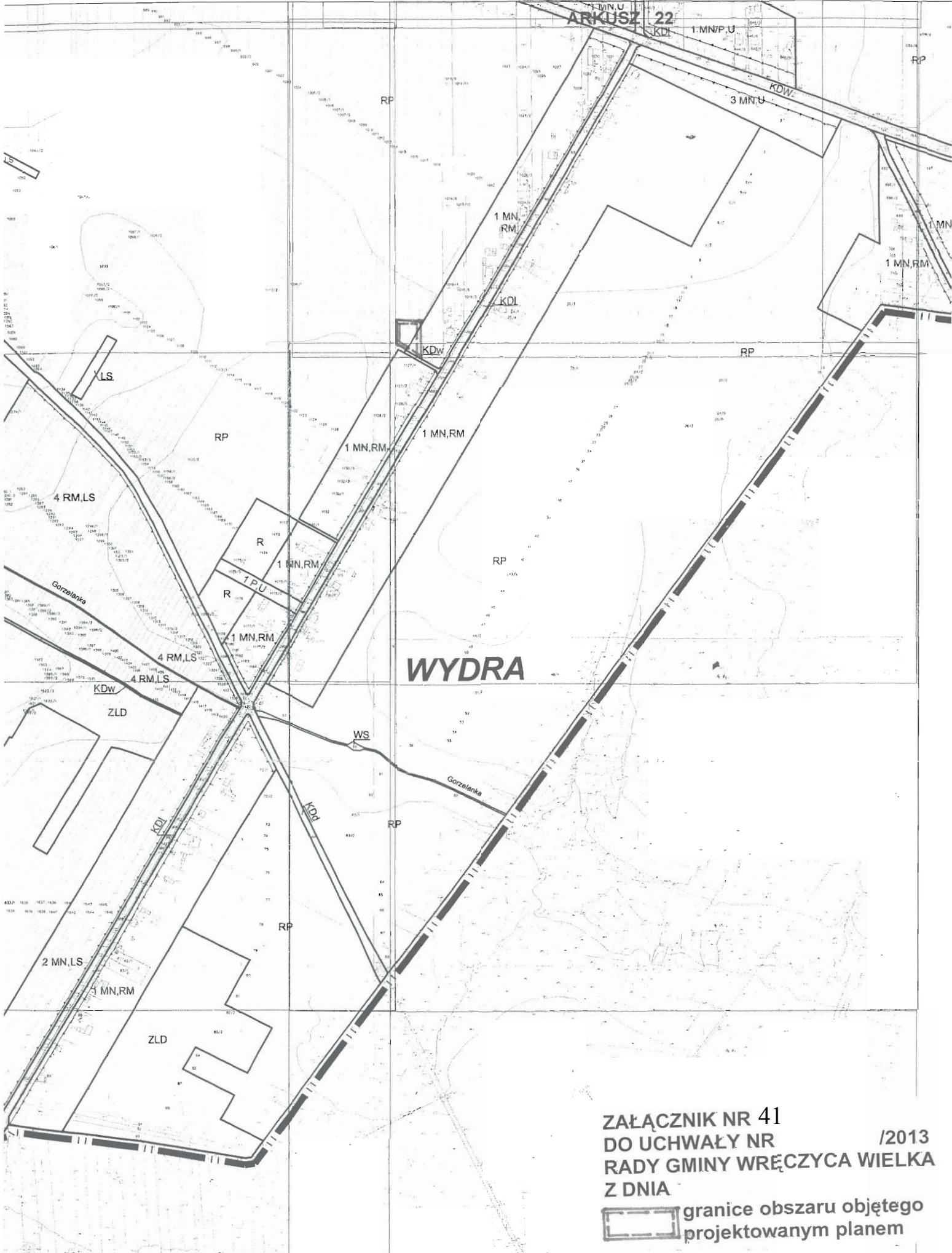
ZAŁĄCZNIK NR 37
DO UCHWAŁY NR /2013
RADY GMINY WRĘCZYCA WIELKA
Z DNIA

 granice obszaru objętego projektowanym planem



RP ZAŁĄCZNIK NR 40
 DO UCHWAŁY NR /2013
 RADY GMINY WRĘCZYCA WIELKA
 Z DNIA


 granice obszaru objętego
 projektowanym planem



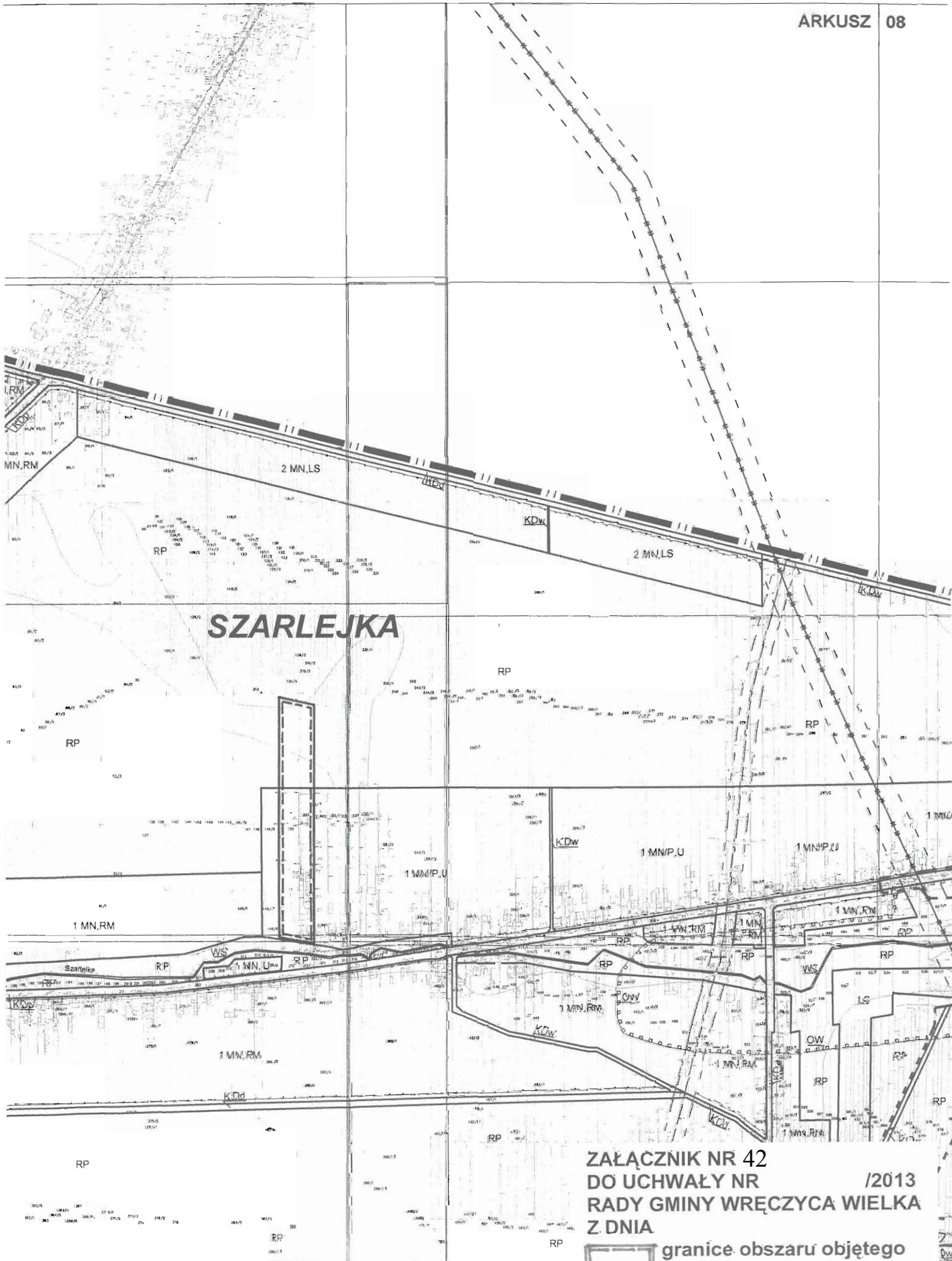
ARKUSZ 22
KDI

WYDRA


ZAŁĄCZNIK NR 41
DO UCHWAŁY NR /2013
RADY GMINY WRĘCZYCA WIELKA
Z DNIA

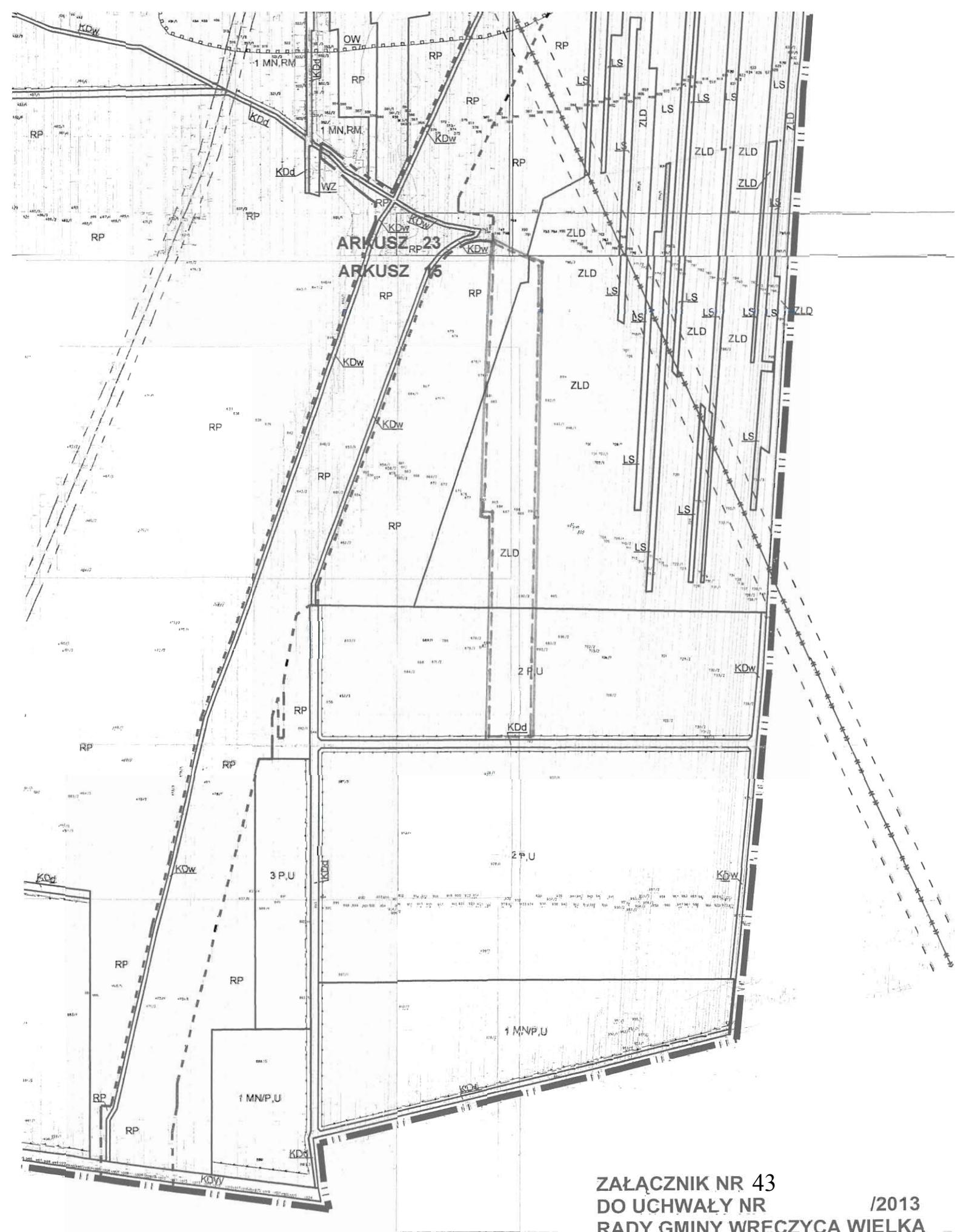
 granice obszaru objętego
projektowanym planem

SZARLEJKA



**ZAŁĄCZNIK NR 42
DO UCHWAŁY NR /2013
RADY GMINY WRĘCZYCA WIELKA
Z DNIA**

 granice obszaru objętego
projektowanym planem



ZAŁĄCZNIK NR 43
DO UCHWAŁY NR /2013
RADY GMINY WRĘCZYCA WIELKA
Z DNIA

 **granice obszaru objętego projektowanym planem**